









Kolesarski odsek OPD Koper - Randonneurs Slovenia Potna knjiga - BREVET 600 km KOPER

Start **06:00h** - **28.05.2011** Maksimalni čas **40 ur** - Zaključek **22:00 h 29.05.2011**

Znaki: **á** LEVO **â** DESNO **ã** NARAVNOST **O** = KROŽNI PROMET  = Stop znak

Smer vožnje	Cesta/vas/mesto	km
ã	KOPER, AVTOBUSNA POSTAJA	0
O	Za podvozom levo, 3 izhod na krožišču in mimo pokopališča smer Lj	0,2
 á	Smer Lj Trst	2,6
O	Bertoki, Prva desno, smer Lj	2,9
O	Bivij, Prva desno, smer Lj	5,1
â	V Črnem Kalu smer Kozina	13,4
â	Kozina, pred OMV desno, čez semafor naravnost, smer Rodik	26,2
á	Divača levo, smer Lokev	36,9
ã	LOKEV, trgovina Tuš 07:13 DO 09:03	41,4
â	Križišče, desno za Lipico	44,2
 á	Levo za Sežano	47,3
â	Sežana, 1 semafor desno	50,9
á	Sežana, 2 semafor levo, smer NG	51,3
ã	Tomaj	56,5
ã	Štanjel	67,5
ã	Branik	73
ã	Most čez železnico	85,6
ã	Pod železnico	87,3
ã	Križišče, Naravnost smer NG	88,4
O	Drugi izvoz, smer LJ, NG	91,1
á	Levo smer NG	91,5
ã	Nova Gorica, tunel	92
O	2 izhod, Vojkova cesta	93
O	3 izhod	93,5
â	Solkan, 3 semafor, desno	94,9
ã	SOLKAN, Trg Jožeta Srebrniča, CAFFE BAR SOLKAN, 08:49 do 12:22	95,5
á	Semafor, smer Predel, Bovec	96
ã	Kanal, čez most	113,5
â	Pred Kobaridom desno	143,3
O	Bovec, 1 izhod	163,5
ã	Smer Log, Predel, Kluže	166,8
ã	Predel, državna meja	181,8
ã	Cave del Predil-RABELJ	185,8
ã	Trojane	322,5
á	Izlake	324,5

Smer vožnje	Cesta/vas/mesto	km
ã	Desno SLO, KR: Gora	194
 â	Desno SLO, KR: Gora	194,5
á	Pred galerijo levo na KOLESARSKO	195,5
ã	Po kolesarski do K. Gore	196
ã	KR. GORA, PETROL II, na levi, Savsko naselje 8, od 12:01 do 19:37	212
ã	Jesenice	232
ã	SLO Javornik	235,8
á	Moste, levo z glavne ceste	240,5
â	Žirovnica desno čez železnico	240,6
ã	Rodine	245,5
 á	Begunje, levo smer Tržič	247,8
â	Desno za Tržič	248,3
â	Desno za Tržič, drugič	249,2
ã	Bistrica pri Tržiču	257,3
 á	Levo za Tržič	258,1
á	Pod mostom levo za Tržič	258,4
â	Za Križe	258,7
á	Za Golnik, Križe	260,6
 â	Golnik desno	261,2
ã	Golnik	264,1
ã	Kranj	265,6
O	Krožišče MAMUT, drugi izhod	272
â	Kranj desno	272,4
á	Semafor za Lj., Brnik	274
ã	Petrol nato sledi OMV	275,5
O	Naravnost smer Brnik	276,2
ã	Senčur	278,3
ã	Brnik Letališče	282,3
ã	Semafor, smer Kamnik	290,6
ã	Mengeš	293,6
â	Smer Ljubljana	294,4
á	Mengeš, za Domžale levo	295
ã	Čez železnico, ni oznak	297,3
á á	Domžale, 2x levo, smer Celje	298,3
ã	Lukovica	306
á	Žlebič, za Sodražico levo	488
ã	Sodražica	494
ã	Nova vas, OMV	508



Kolesarski odsek OPD Koper - Randonneurs Slovenia Potna knjiga - BREVET 600 km KOPER

Start **06:00h** - **28.05.2011** Maksimalni čas **40 ur** - Zaključek **22:00 h 29.05.2011**

Znaki: **á** LEVO **â** DESNO **ã** NARAVNOST **O** = KROŽNI PROMET  = Stop znak

Smer vožnje	Cesta/vas/mesto	km
ã	Zagorje,	336,2
á	Most čes Savo, levo, smer Hr. Tr.	338
ã	Trbovlje , naravnost po D strani Save	342
á	Podkraj, levo čez Savo	346,7
â	Smer Zidani Most, po L strani Save	347,2
ã	Suhadol	352,5
ã	Zidani Most, smer Radeče	355,5
â	Radeče čez Savo	358,8
ã	Hotemež	359,5
O	Boštanj , naravnost	370
	KRŠKO, OMV NA LEVI 17:50 28.05. DO 08:02 29.5.	390,5
ã	Čez avtocesto	393,5
â	Kostanjevica smer NM	403
ã	Šentjernej smer NM	409,5
ã	Novo Mesto	424
ã	NM smer Dol. Toplice, Žuž	428,2
â	Vavta vas , čez Krko, smer Žužemberk	435
á	Dvor , smer Kočevje levo	446
â	Za Staro cerkev, desno	471
ã	Ribnica	484
â	Desno	484,1

Smer vožnje	Cesta/vas/mesto	km
ã	Cerknica	521
á	Unec, levo za Postojno	529
â	Pod AVTO CESTO	534,9
á	Smer Postojna	535
ã	Divača	561
á	Levo za Kačiče	569
	KOZINA, OMV, Mestni trg 7, 00:00 DO 20:24 29.05.	576
á	Smer Koper	576
ã	Petrinje	582
á	Črni Kal, levo	590
ã	Rižana	592
O	Bivij, tretji izhod, smer KP	598
O	Bertoki, 3 izhod, smer KP	601
â	Bertoki, desno smer KP	601,3
O	Slavček, 2 izhod desno, pod avtocesto	603,7
	KOPER, AVTOBUSNA POSTAJA 00:54 DO 22:00	604